

- Miradors**
- 12, Miralcamp
 - 58, Barret Picat
 - 68, Estany d'Ivars - Vila-sana
 - 69, Puiggros
 - 70, Tossal de la Nora
 - 71, Tossal Pedrós

- Itineraris paisatgístics**
- Majoritàriament per carreteres secundàries, pistes forestals o camins
- 32, Ivars d'Urgell - Vila-sana (estany d'Ivars - Vila-sana)
 - 50, Tèrrens - Menarguens - Bellvis
- Majoritàriament per carreteres principals
- 30, La Guàrdia d'Urgell - Almenara Alta - Agramunt
 - 31, Boldú - Bellcaire d'Urgell
 - 46, Mollerussa - Torregrossa - Juneda
 - 53, Bellpuig - Bellianes
 - 54, Vilanova de Bellpuig - Les Borges Blanques (enllaç C-233)

	Unitat
	Edificació existent
	Nuclis històrics i les seves extensions
	Àrees especialitzades
	Aigua continental
	Riu
	Carretera
	Ferrocarril
	Camí
	Corba de nivell

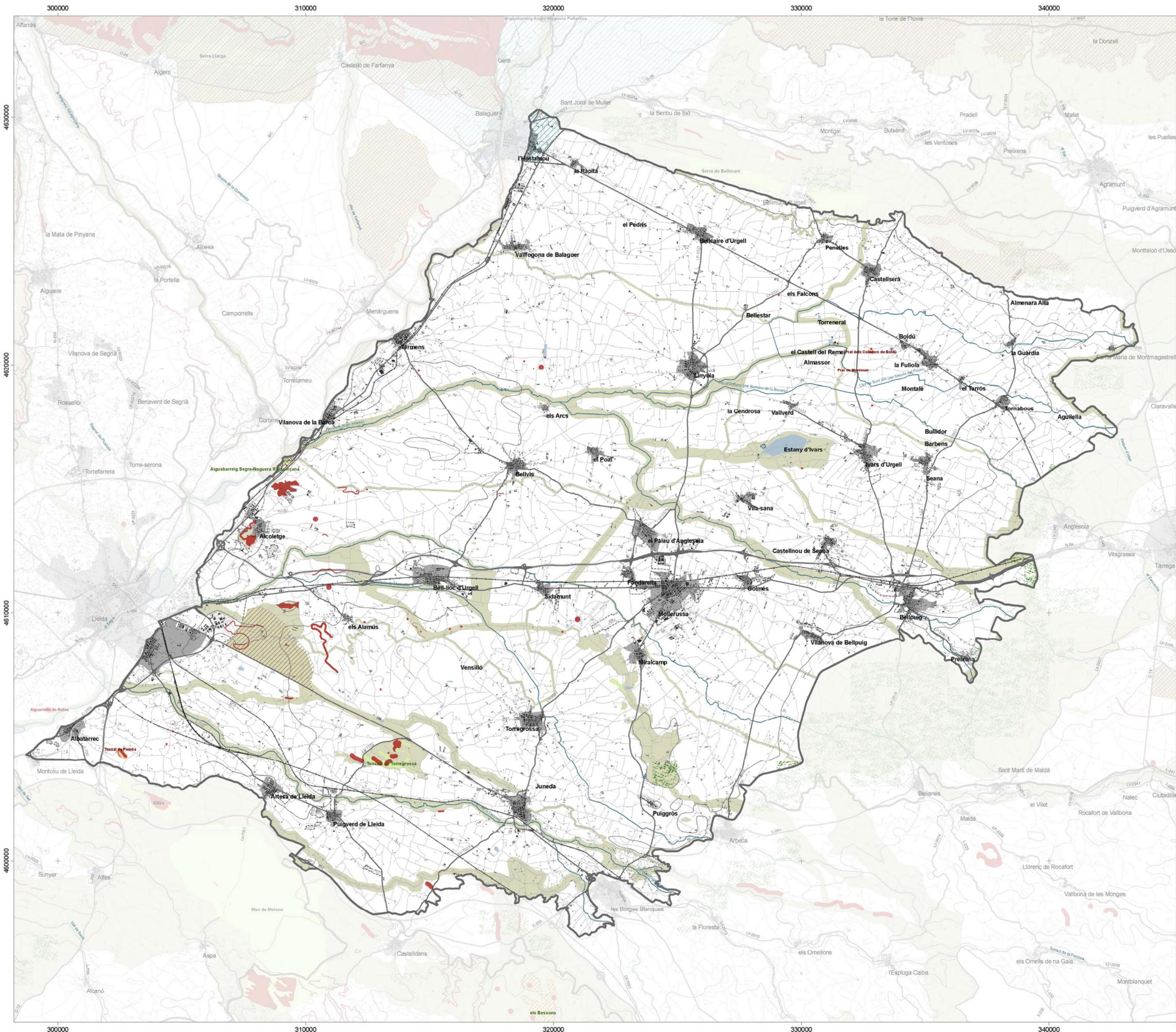
European Datum 1950
Fus 31n

CATÀLEG DE PAISATGE DE TERRES DE LLEIDA

Miradors i itineraris paisatgístics

Plana d'Urgell

Agost de 2008



- Espais en règim de protecció**
- Pla de recuperació del trencalós
 - Pla d'Espais d'Interès Natural (PEIN)
 - Xarxa Natura 2000 (ZEPAs + Llocs d'Interès Comunitari LIC)
 - Zona d'Especial Protecció per a les Aus (ZEPA)
- Zones d'interès per a la connectivitat d'espècies d'aus estepàries**
- Sisó (*Tetrax tetrax*)
 - Zona amb alt valor ecològic sense protecció
- Altres símbols:**
- Hàbitat d'Interès Comunitari Prioritari
 - Zona humida
 - Sòl de valor natural i de connexió

Legenda de símbols:

- Unitat
- Edificació existent
- Nuclis històrics i les seves extensions
- Àrees especialitzades
- Aigua continental
- Riu
- Carretera
- Ferrocarril
- Camí
- Corba de nivell

European Datum 1950
Fus 31n

CATÀLEG DE PAISATGE DE TERRES DE LLEIDA

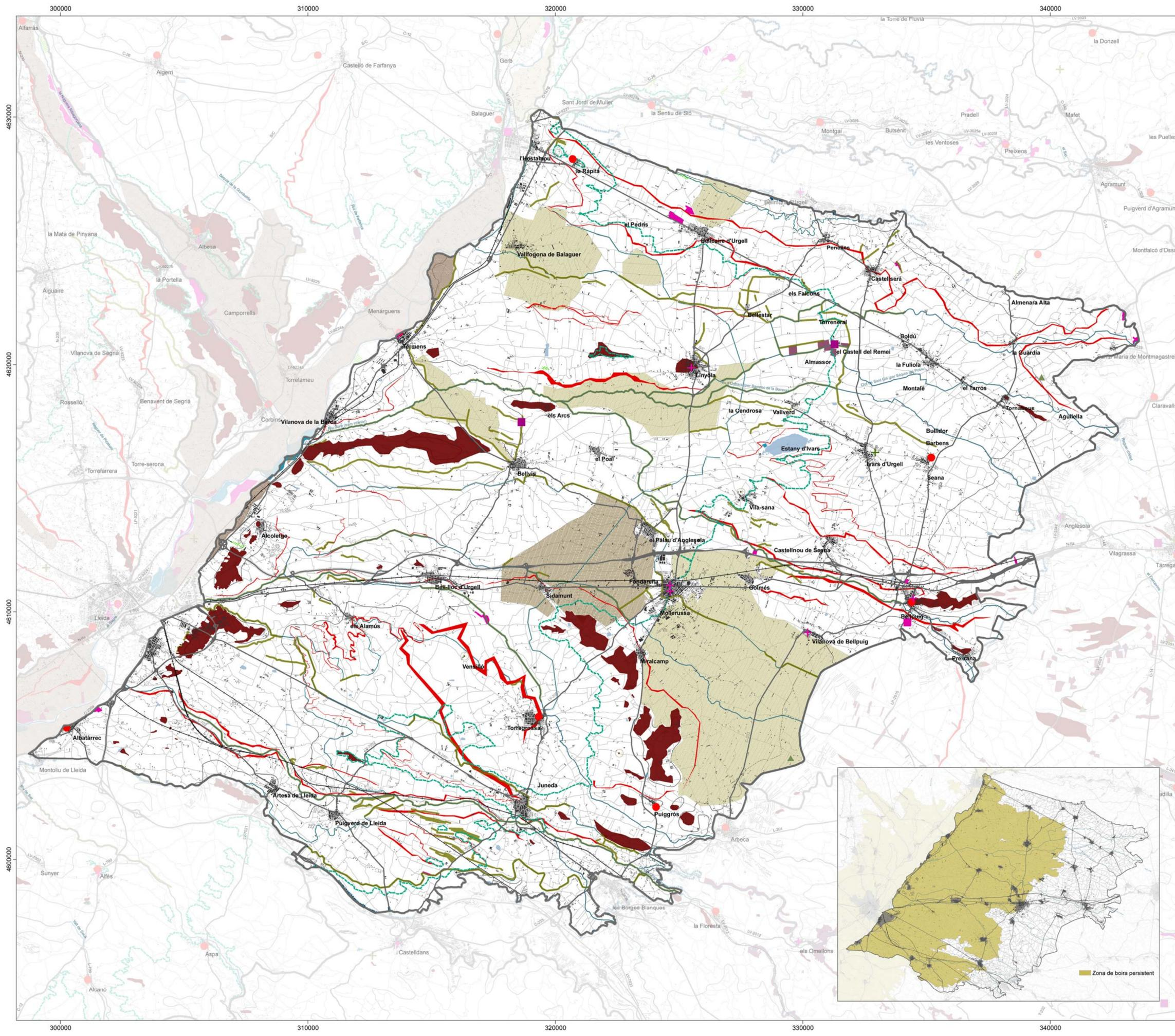
Valors naturals i ecològics

Plana d'Urgell

Generalitat de Catalunya
Departament de Política Territorial
i Obres Públiques

Observatori del Paisatge

Agost de 2008



Valors estètics

Patrons agrícoles significatius

- Fruiteres de regadiu
- Conreus herbacis de regadiu
- Fruiteres -conreus herbacis de regadiu

Elements morfològics i singularitats

- Tossals que estructuraven la trama agrícola
- Boira
- Entorns de les superfícies d'aigua continental

Elements configuradors del paisatge agrícola

- Línia canvi regadiu - secà
- Terrasses
- Línia de canvi de relleu
- Banqueta arbrada
- Canal principal

Elements vegetals singulars

- Canyissar
- Vegetació de zones humides
- Plantació de pollançes
- Vinyes

Valors històrics

- Jaciment arqueològic
- Castell
- Arbre monumental
- Arbre d'interès local i comarcal

Valors religiosos i espirituals

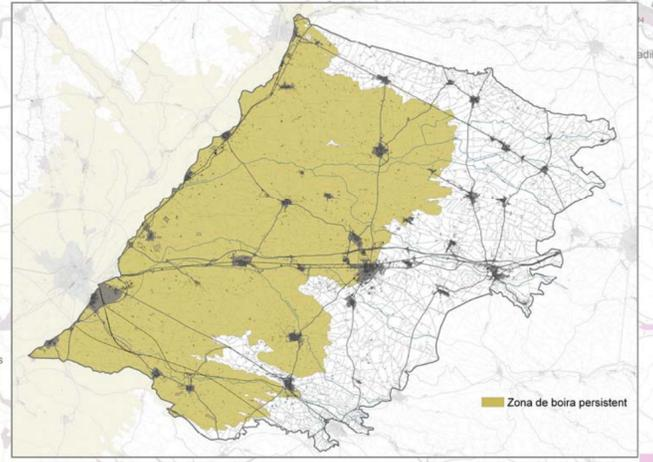
- Església
- Ermita
- Convent
- Santuari

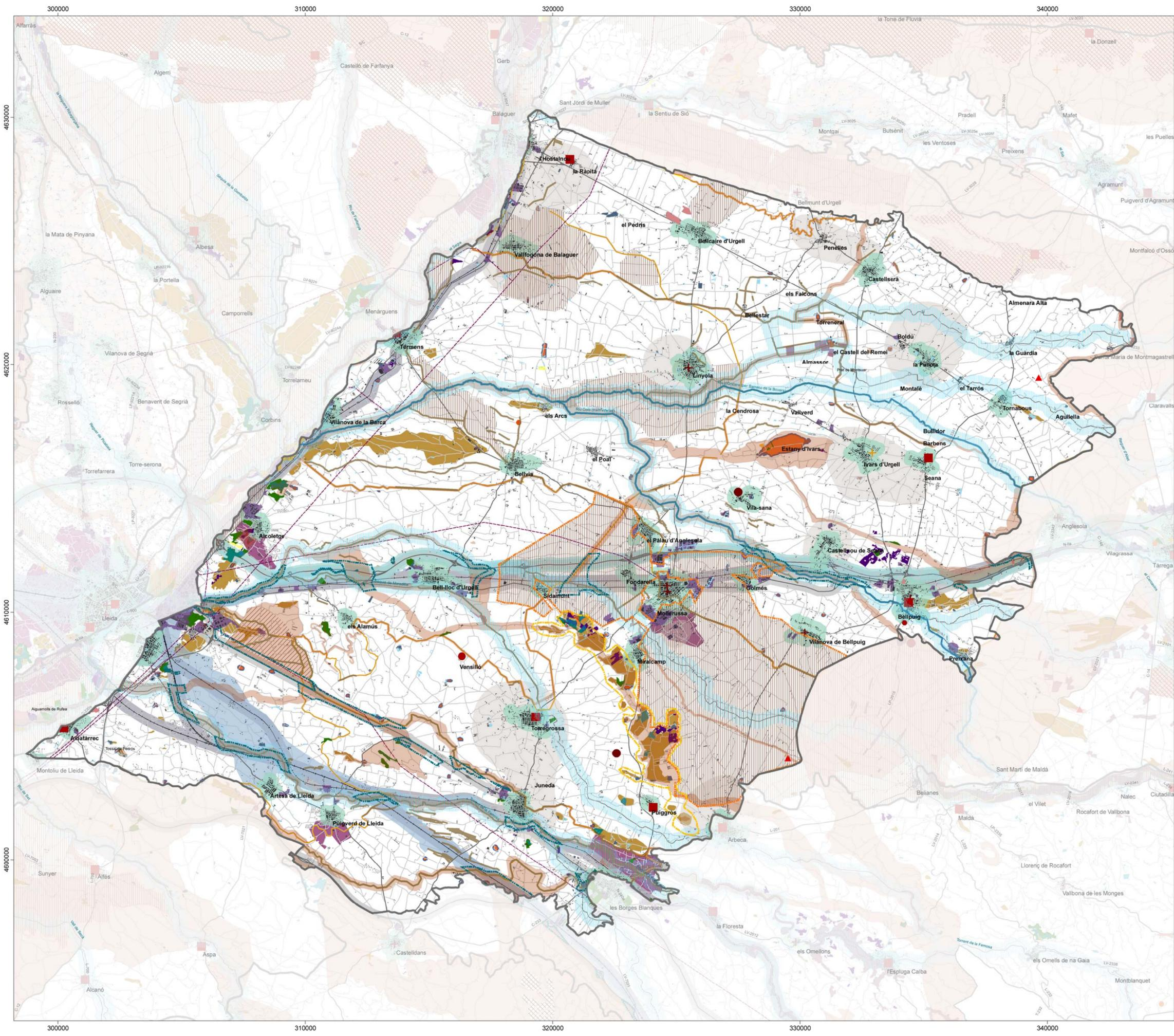
- Unitat
- Edificació existent
- Aigua continental
- Riu
- Carretera
- Ferrocarril
- Camí
- Corba de nivell

European Datum 1950
Fus 31n

CATÀLEG DE PAISATGE DE TERRES DE LLEIDA
Valors estètics i valors històrics i simbòlics
Plana d'Urgell

Agost de 2008





Àrees amb valors especials a protegir

- Permeabilitat ecològica nord-sud entre les grans infraestructures
- Patró agrícola significatiu de les Planes
- Tossal de Miralcamp
- Patró agrícola significatiu
- Entorn de la superfície d'aigua continental
- Tossal
- Canal de rec
- Banqueta arbrada
- Sòl de valor natural i de connexió
- Zona d'alt valor ecològic sense protecció

Àrees de foment de la gestió

- Xarxa hidrogràfica
- Hàbitat de ribera als rius i rieres de la unitat
- Zona humida
- Canyissar
- Plantació de pollancre
- Vinyes

Espais en règim de protecció

- Xarxa Natura 2000 (ZEPAs+Llocs d'Interès Comunitari LIC)
- Zona d'Especial Protecció per a les Àus (ZEPA)

Valors històrics, religiosos, identitaris i entorns immediats

- Convent
- Ermita
- Santuari
- Església
- Jaciment arqueològic
- Arbre d'interès local i comarcal
- Arbre monumental
- Castell

Àrees susceptibles d'accions d'ordenació

- Línia d'alta tensió
- Interfase entre el medi urbà i rural
- Urbanització difusa
- Zona d'alta concentració de granges
- Pedrera fora d'ús
- Zona industrial existent
- Cultiu abandonat
- Cultiu abandonat a prop de zona industrial
- Zona d'activitat extractiva
- Zona nua
- TAV
- Autovia A2
- Carretera
- Ferrocarril

- Unitat
- Edificació existent
- Aigua continental
- Riu
- Carretera
- Ferrocarril
- Camí

European Datum 1950
Fus 31n

CATÀLEG DE PAISATGE DE TERRES DE LLEIDA
Objectius de qualitat paisatgística
Plana d'Urgell

Agost de 2008